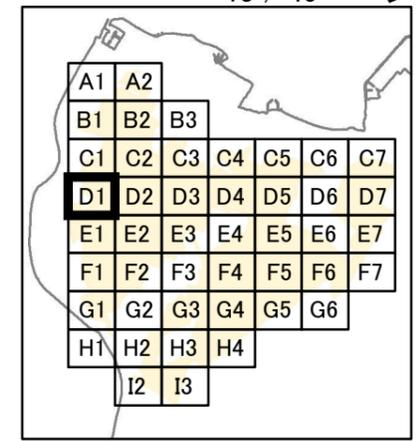
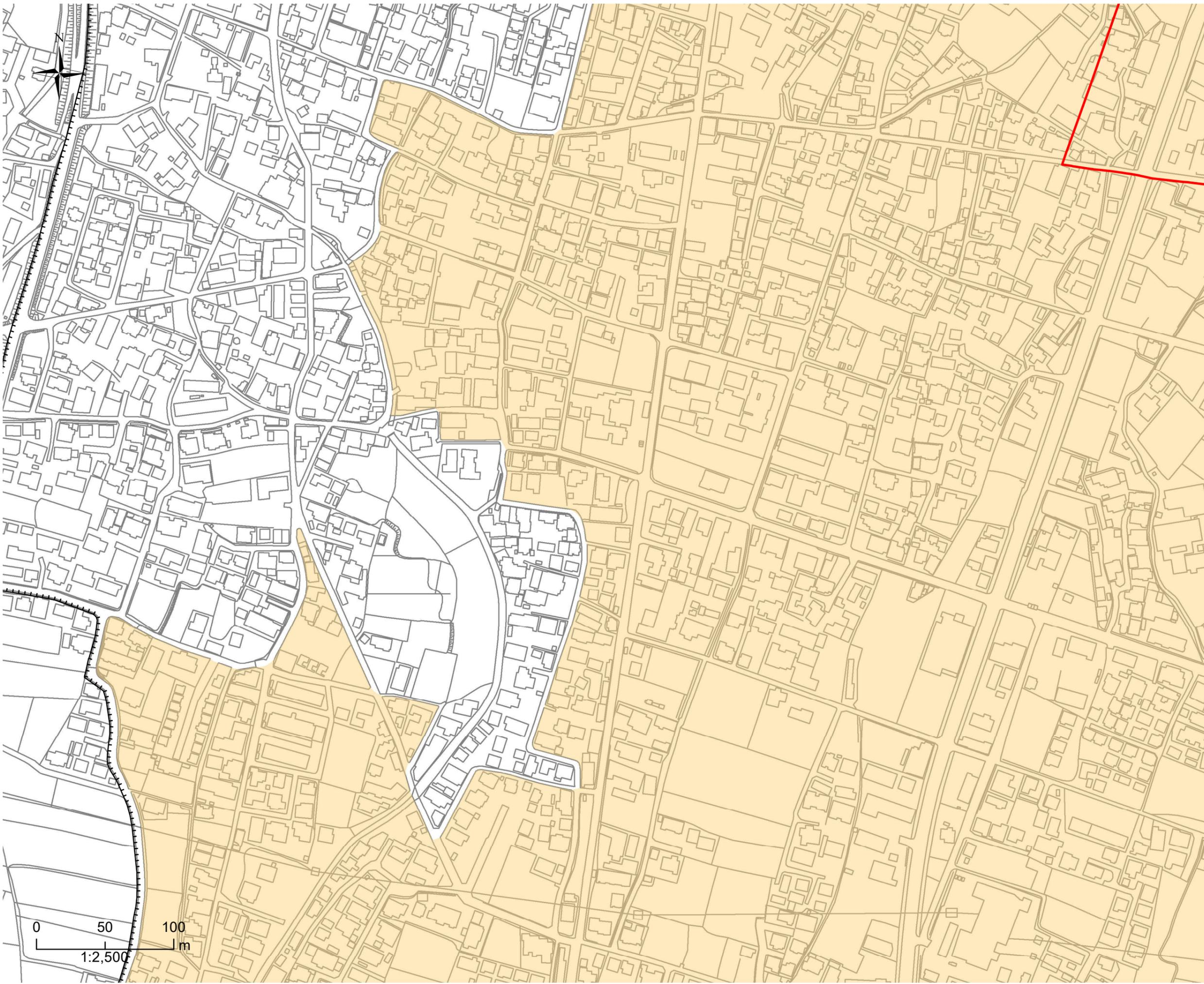
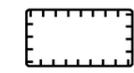


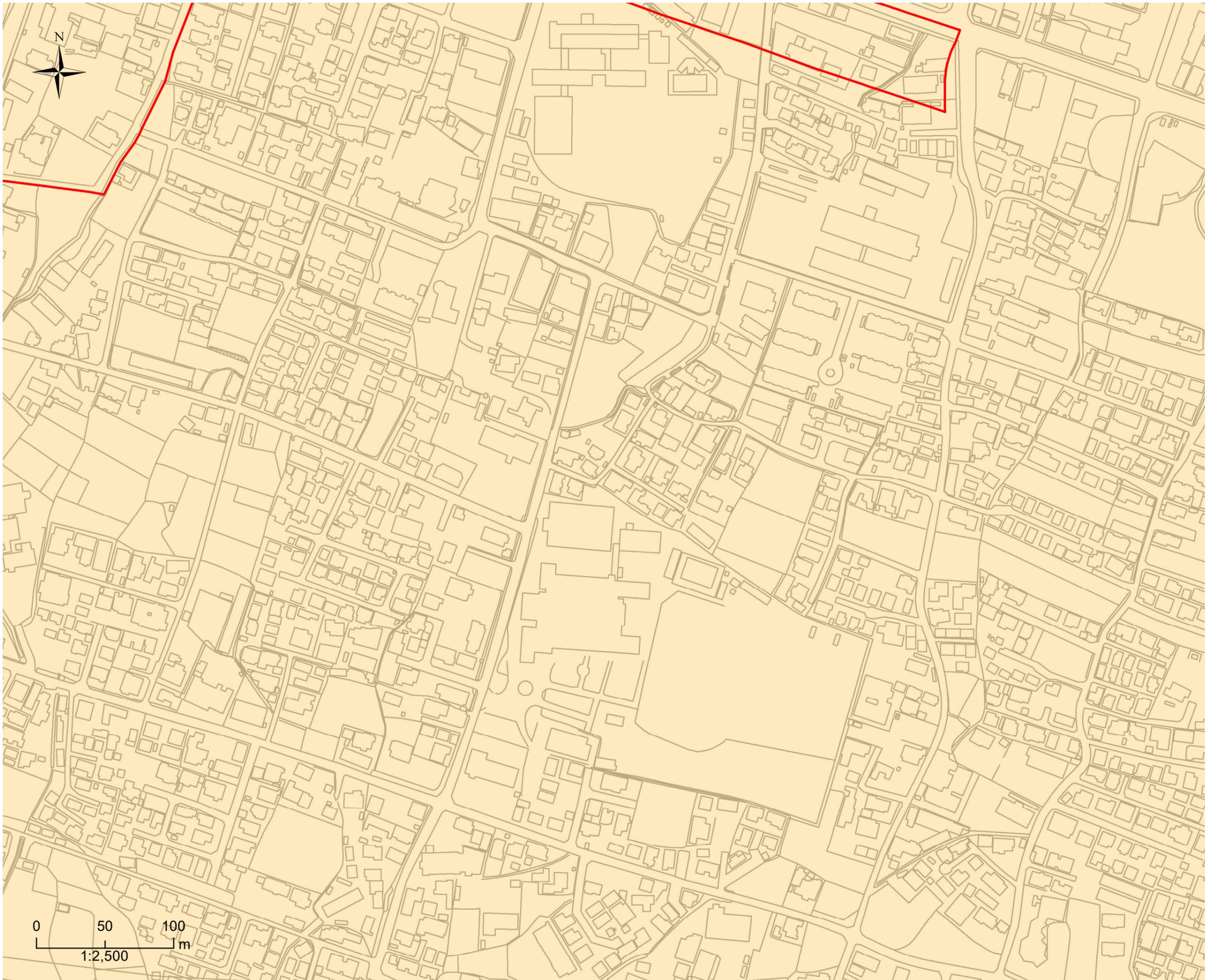
# D1



A1	A2						
B1	B2	B3					
C1	C2	C3	C4	C5	C6	C7	
<b>D1</b>	D2	D3	D4	D5	D6	D7	
E1	E2	E3	E4	E5	E6	E7	
F1	F2	F3	F4	F5	F6	F7	
G1	G2	G3	G4	G5	G6		
H1	H2	H3	H4				
	I2	I3					



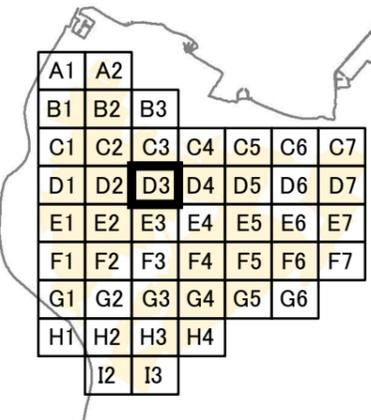
- 凡例
-  用途地域
  -  都市機能誘導区域
  -  居住誘導区域



# D2

A1	A2						
B1	B2	B3					
C1	C2	C3	C4	C5	C6	C7	
D1	<b>D2</b>	D3	D4	D5	D6	D7	
E1	E2	E3	E4	E5	E6	E7	
F1	F2	F3	F4	F5	F6	F7	
G1	G2	G3	G4	G5	G6		
H1	H2	H3	H4				
	I2	I3					

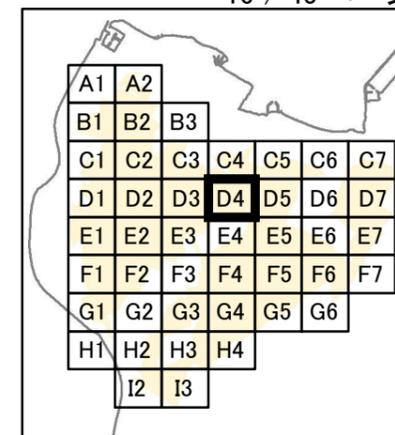
- 凡例
- 用途地域
  - 都市機能誘導区域
  - 居住誘導区域



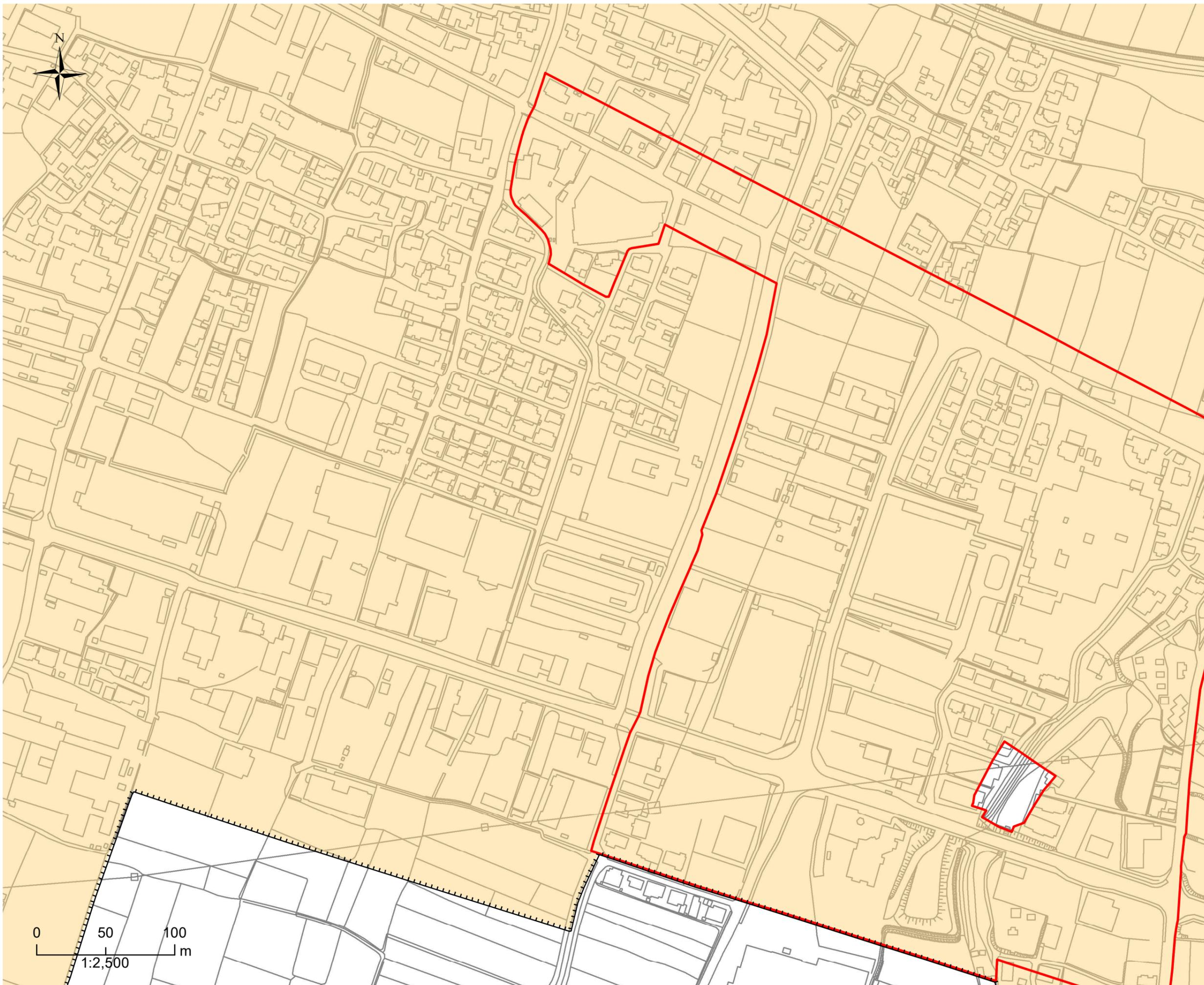
A1	A2						
B1	B2	B3					
C1	C2	C3	C4	C5	C6	C7	
D1	D2	D3	D4	D5	D6	D7	
E1	E2	E3	E4	E5	E6	E7	
F1	F2	F3	F4	F5	F6	F7	
G1	G2	G3	G4	G5	G6		
H1	H2	H3	H4				
	I2	I3					



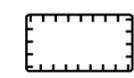
- 凡例
-  用途地域
  -  都市機能誘導区域
  -  居住誘導区域



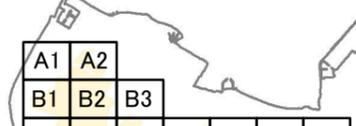
A1	A2						
B1	B2	B3					
C1	C2	C3	C4	C5	C6	C7	
D1	D2	D3	D4	D5	D6	D7	
E1	E2	E3	E4	E5	E6	E7	
F1	F2	F3	F4	F5	F6	F7	
G1	G2	G3	G4	G5	G6		
H1	H2	H3	H4				
	I2	I3					



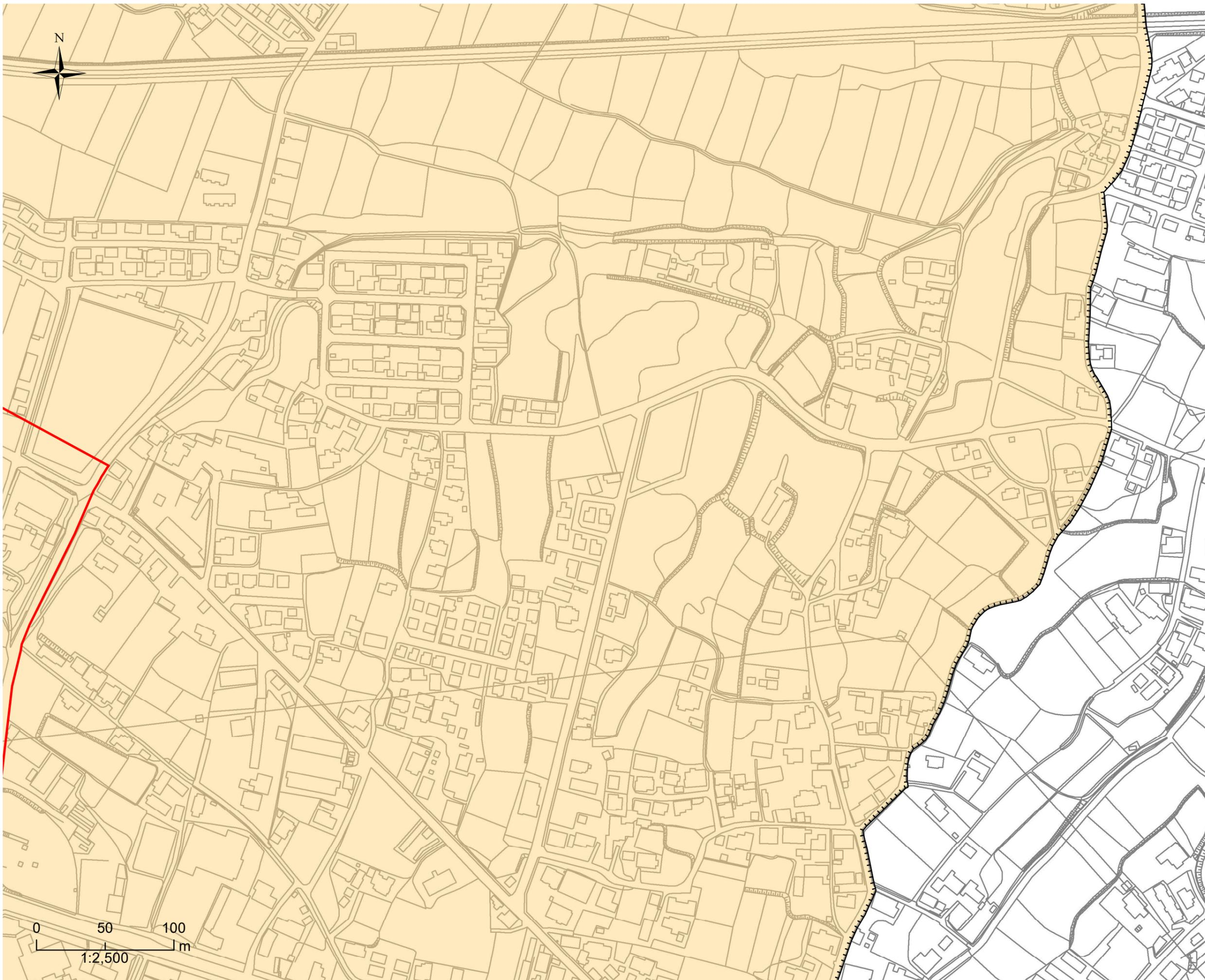
### 凡例

-  用途地域
-  都市機能誘導区域
-  居住誘導区域


# D5



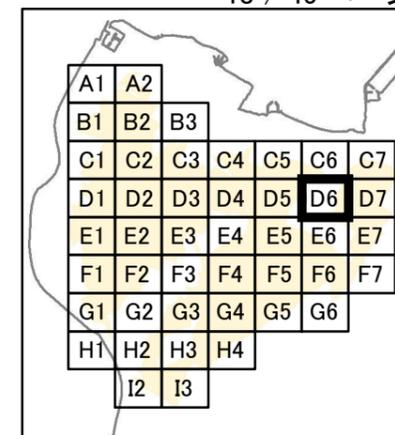
A1	A2						
B1	B2	B3					
C1	C2	C3	C4	C5	C6	C7	
D1	D2	D3	D4	D5	D6	D7	
E1	E2	E3	E4	E5	E6	E7	
F1	F2	F3	F4	F5	F6	F7	
G1	G2	G3	G4	G5	G6		
H1	H2	H3	H4				
	I2	I3					



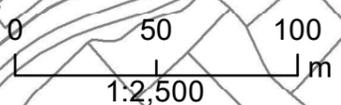
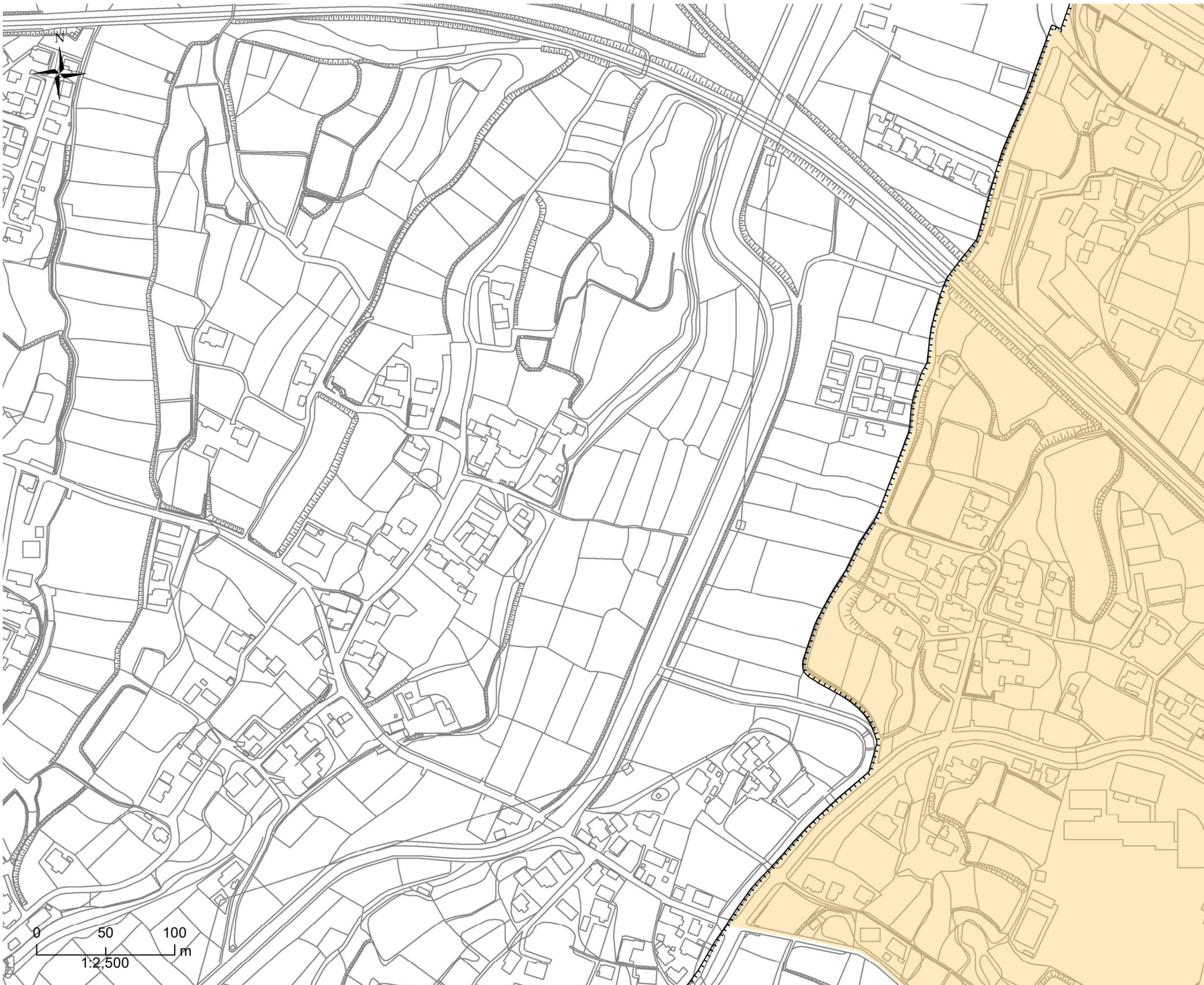
### 凡例

-  用途地域
-  都市機能誘導区域
-  居住誘導区域

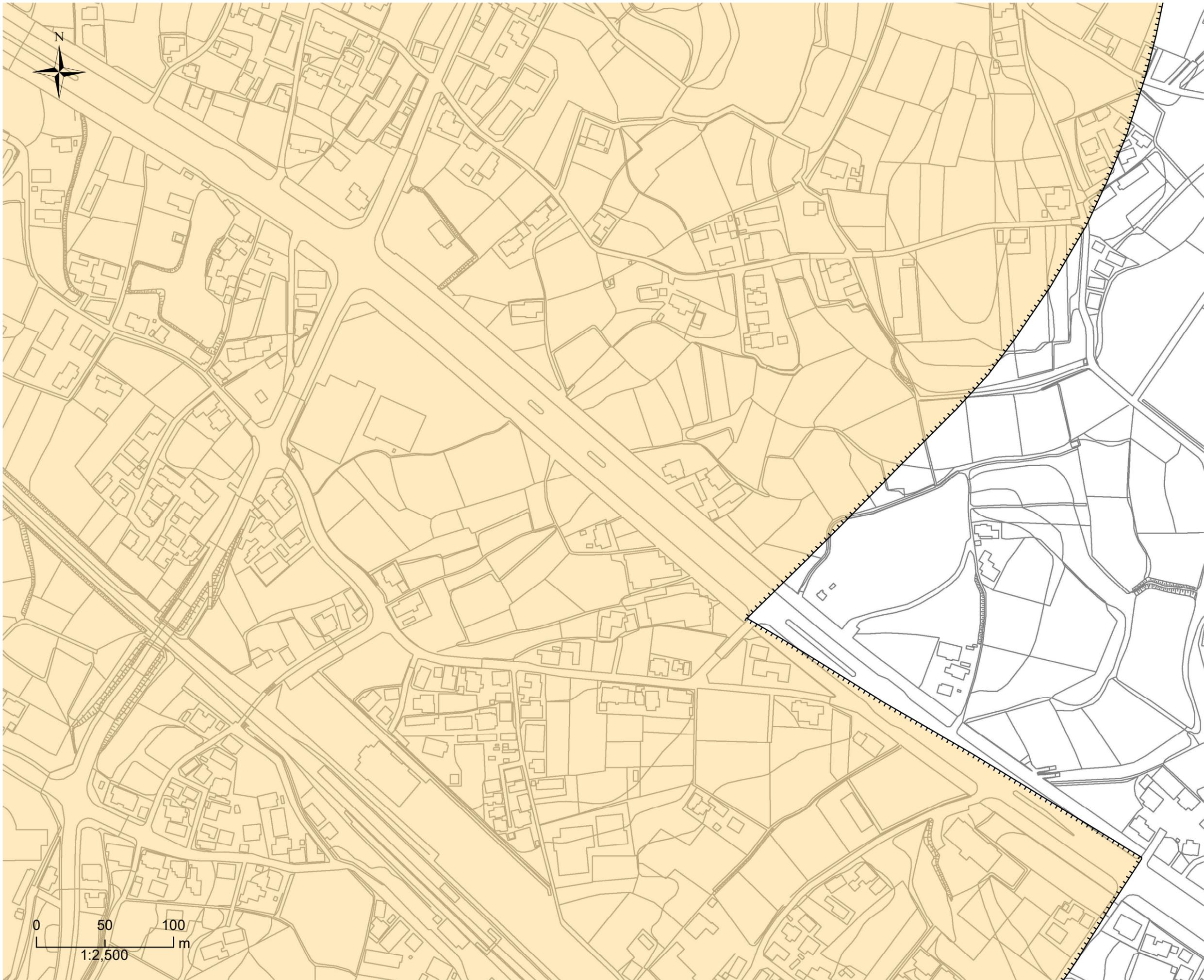
0 50 100  
1:2,500 m



A1	A2					
B1	B2	B3				
C1	C2	C3	C4	C5	C6	C7
D1	D2	D3	D4	D5	<b>D6</b>	D7
E1	E2	E3	E4	E5	E6	E7
F1	F2	F3	F4	F5	F6	F7
G1	G2	G3	G4	G5	G6	
H1	H2	H3	H4			
	I2	I3				



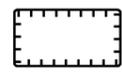
- 凡例
-  用途地域
  -  都市機能誘導区域
  -  居住誘導区域



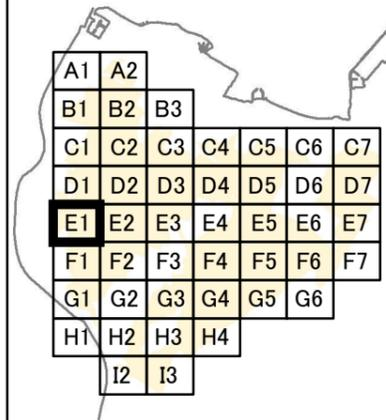
# D7

A1	A2						
B1	B2	B3					
C1	C2	C3	C4	C5	C6	C7	
D1	D2	D3	D4	D5	D6	<b>D7</b>	
E1	E2	E3	E4	E5	E6	E7	
F1	F2	F3	F4	F5	F6	F7	
G1	G2	G3	G4	G5	G6		
H1	H2	H3	H4				
	I2	I3					

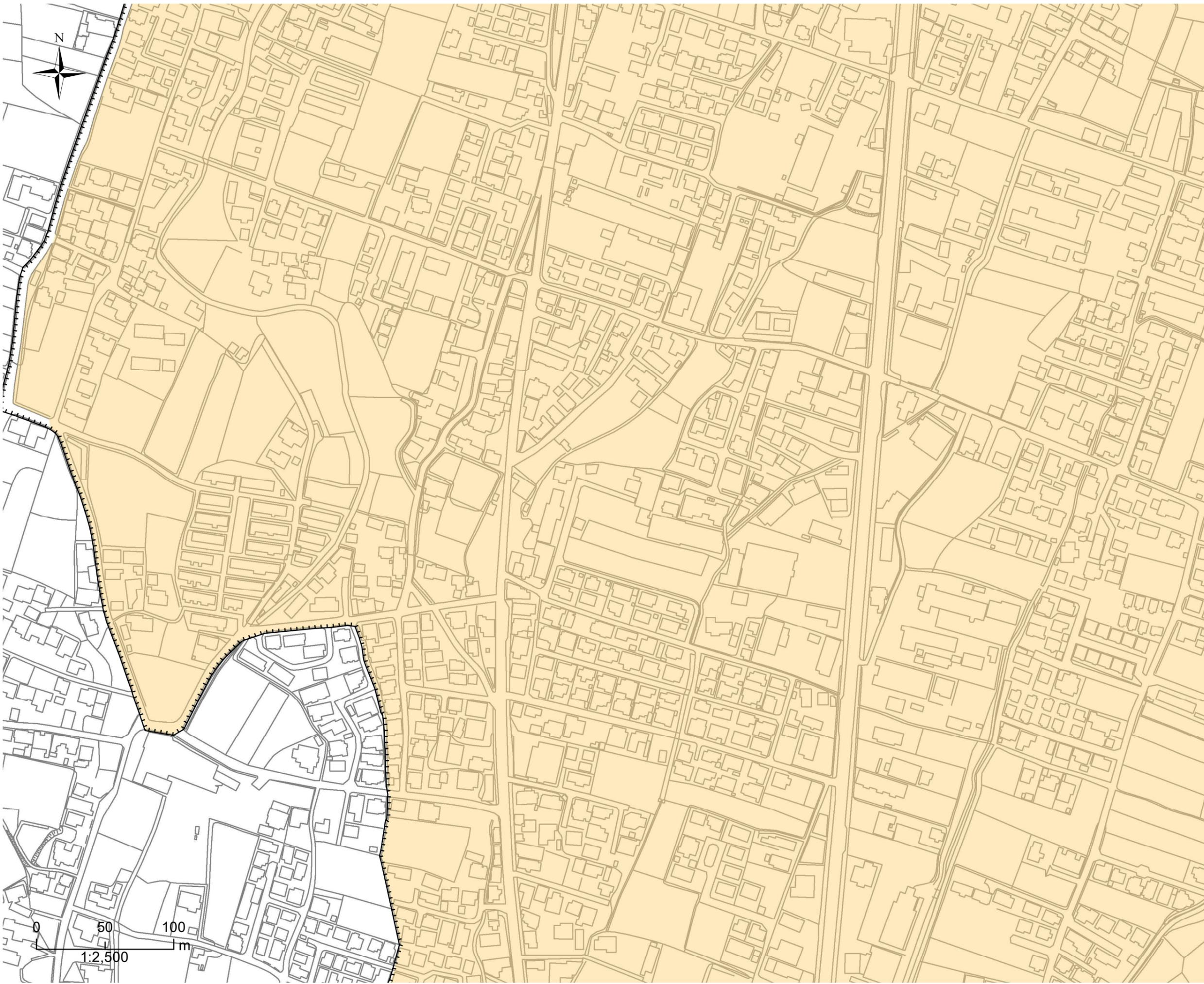
凡例

-  用途地域
-  都市機能誘導区域
-  居住誘導区域

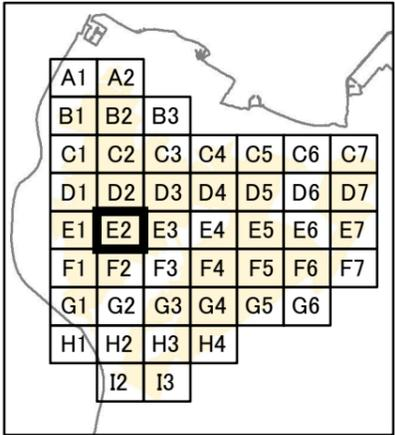
# E1



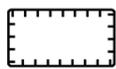
A1	A2						
B1	B2	B3					
C1	C2	C3	C4	C5	C6	C7	
D1	D2	D3	D4	D5	D6	D7	
<b>E1</b>	E2	E3	E4	E5	E6	E7	
F1	F2	F3	F4	F5	F6	F7	
G1	G2	G3	G4	G5	G6		
H1	H2	H3	H4				
	I2	I3					



- 凡例
-  用途地域
  -  都市機能誘導区域
  -  居住誘導区域



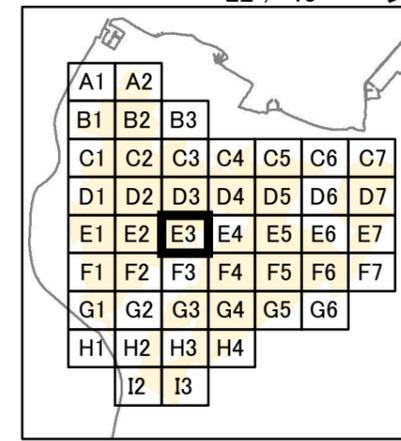
凡例

 用途地域

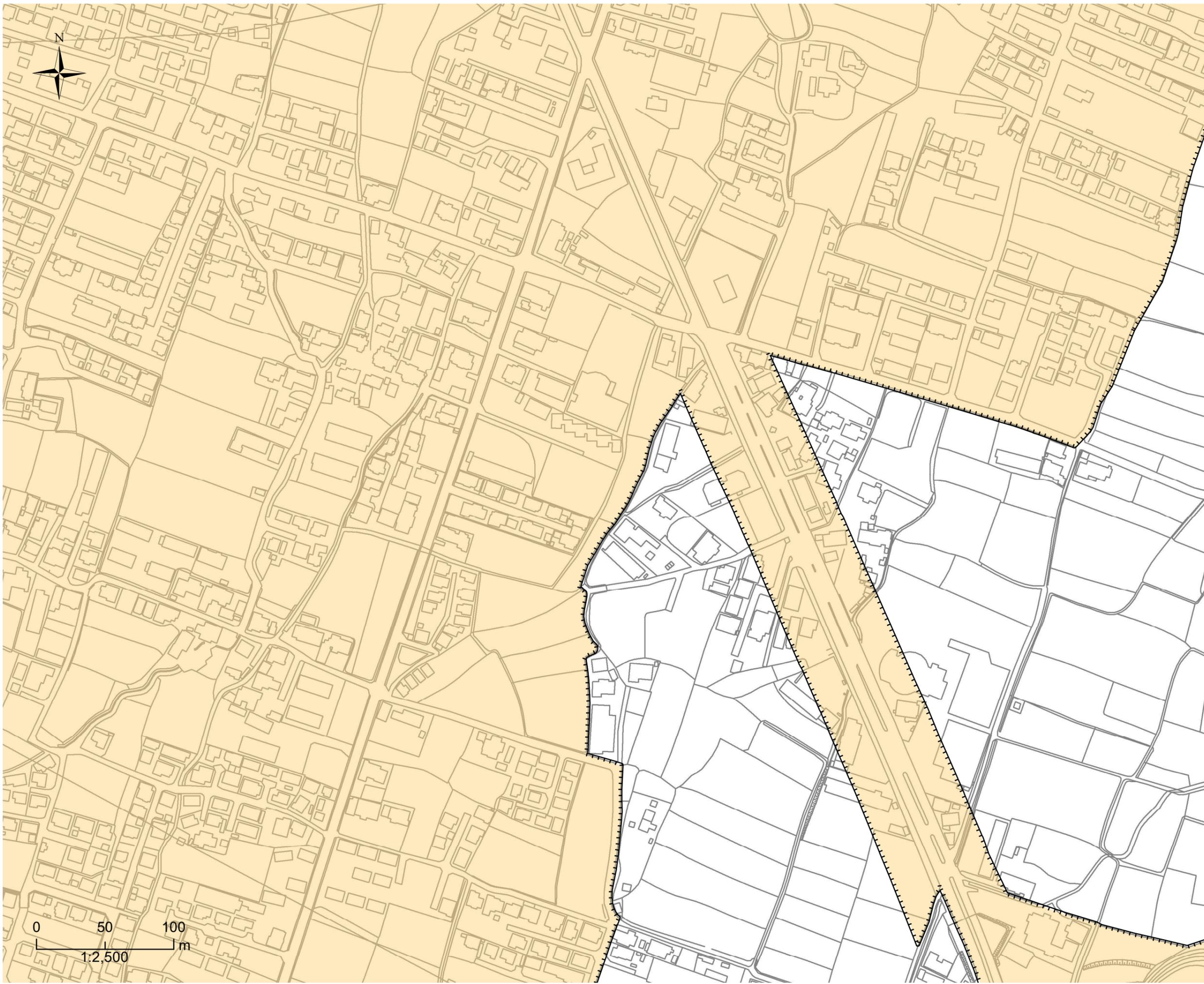
 都市機能誘導区域


 居住誘導区域

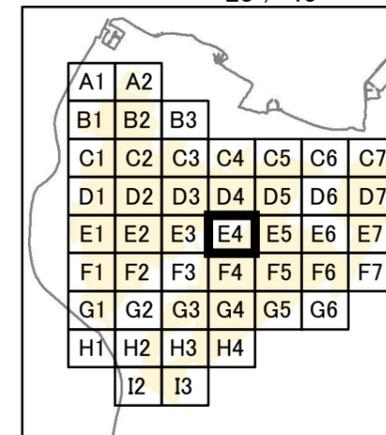
# E3



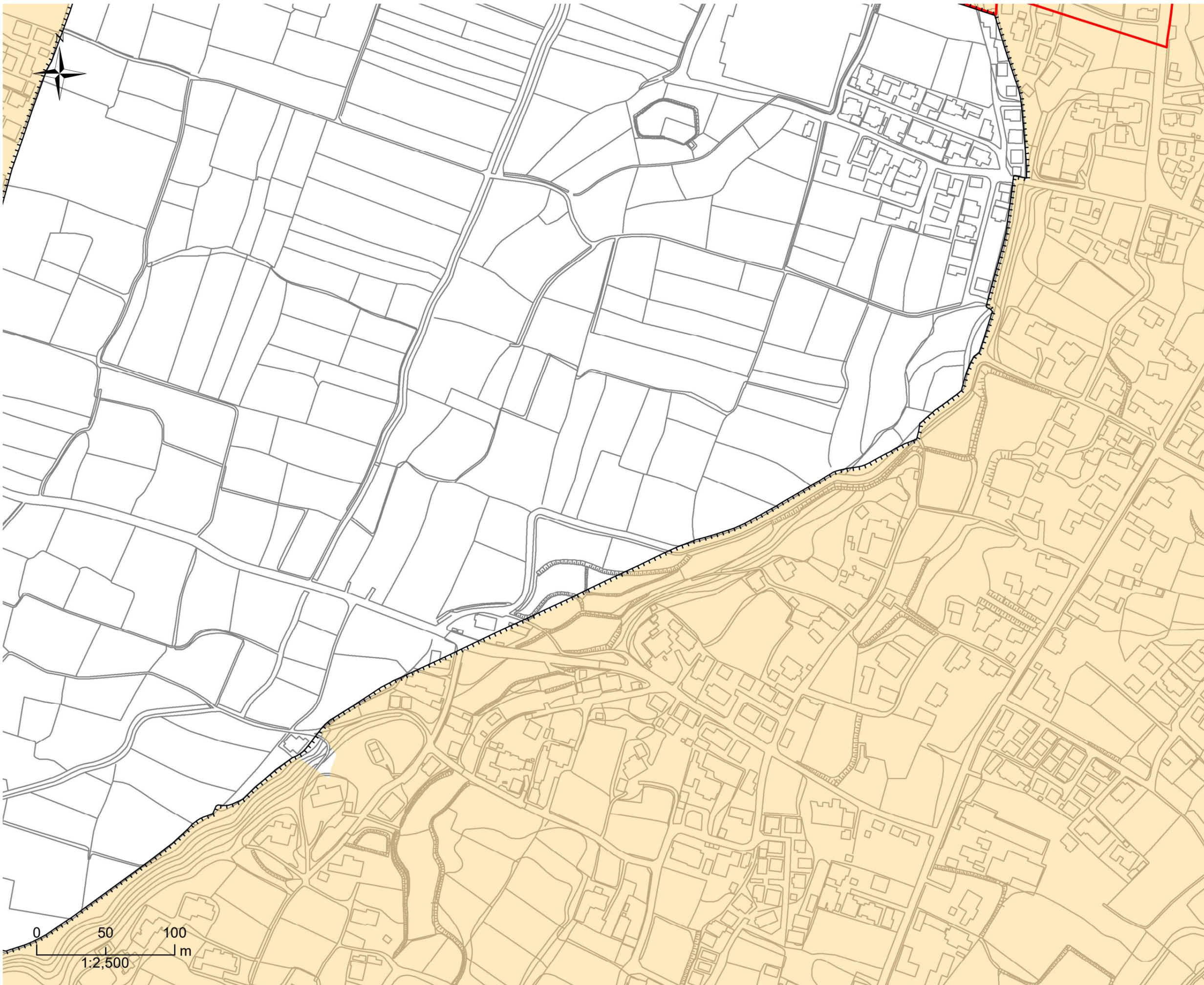
A1	A2						
B1	B2	B3					
C1	C2	C3	C4	C5	C6	C7	
D1	D2	D3	D4	D5	D6	D7	
E1	E2	<b>E3</b>	E4	E5	E6	E7	
F1	F2	F3	F4	F5	F6	F7	
G1	G2	G3	G4	G5	G6		
H1	H2	H3	H4				
	I2	I3					




- 凡例
-  用途地域
  -  都市機能誘導区域
  -  居住誘導区域

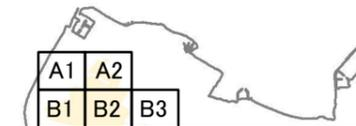


A1	A2						
B1	B2	B3					
C1	C2	C3	C4	C5	C6	C7	
D1	D2	D3	D4	D5	D6	D7	
E1	E2	E3	<b>E4</b>	E5	E6	E7	
F1	F2	F3	F4	F5	F6	F7	
G1	G2	G3	G4	G5	G6		
H1	H2	H3	H4				
	I2	I3					

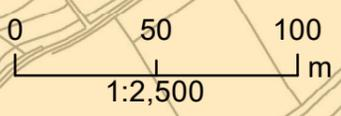
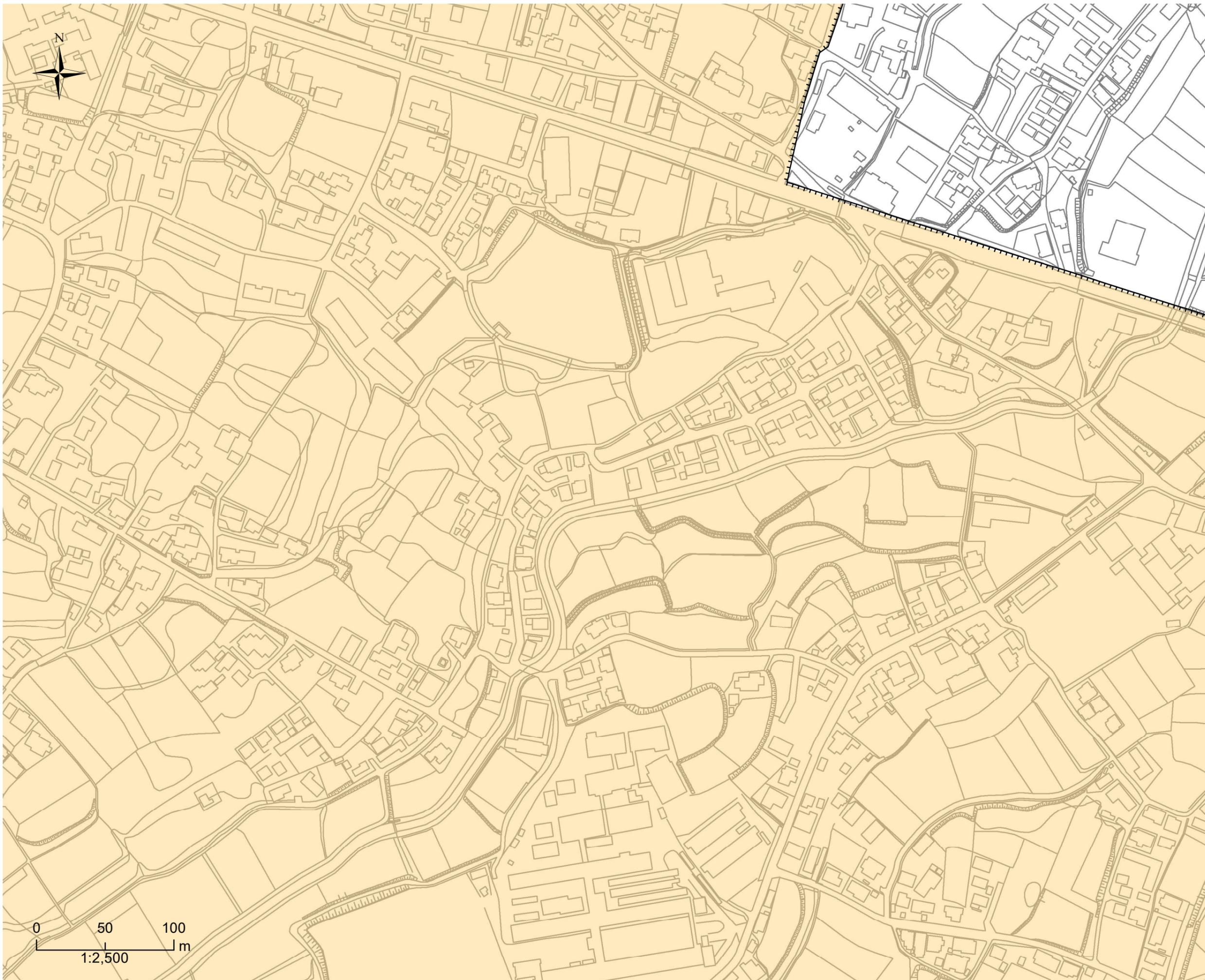


- 凡例
-  用途地域
  -  都市機能誘導区域
  -  居住誘導区域

# E5



A1	A2						
B1	B2	B3					
C1	C2	C3	C4	C5	C6	C7	
D1	D2	D3	D4	D5	D6	D7	
E1	E2	E3	E4	<b>E5</b>	E6	E7	
F1	F2	F3	F4	F5	F6	F7	
G1	G2	G3	G4	G5	G6		
H1	H2	H3	H4				
	I2	I3					



### 凡例

-  用途地域
-  都市機能誘導区域
-  居住誘導区域